

АРХЕОЛОГИЧЕСКИЙ МУЗЕЙ – ЗАПОВЕДНИК «ТАНАИС». ИСТОРИЯ И СОВРЕМЕННОСТЬ

346813, Ростовская область, Мясниковский район, х. Недвиговка



Танаис "Древний" и Танаис "Возобновленный"

Tanais "Ancient" and Tanais "Renewed"



После раскопок П.И. Хицунова на Недвиговском городище в 1870 году Археологическая Комиссия потеряла интерес к памятникам Нижнего Дона, считая их бесперспективными. Между тем, теория о двух «Танаисах» - «Дополемоновском» и «Возобновленном», высказанная впервые Леонтьевым П.М., продолжала существовать. В начале XX века она получила новое развитие после почти одновременных работ на Недвиговском и Елизаветовском городищах.

After Khitsunov's excavations at the Site Nedvigovskoe in 1870, the Archaeological Commission lost interest in the monuments of the Lower Don, considering them unpromising. Meanwhile, the theory about two "Tanais" - "Pre-Polemon" and "Renewed", first expressed by P.M. Leontiev, continued to exist. At the beginning of the 20th century, it received a new development after almost simultaneous work on the Site Nedvigovskoe and the Site Elizavetovskaja.



1908-1909 гг. Веселовский Н.И.
Недвиговское городище.

1908-1909. Veselovskiy N.I.
The Site Nedvigovskoe



Раскопки грунтового некрополя к востоку от городища. Датировка этих погребений от II в. н.э. до III-IV вв. н.э.

Небольшие работы на Елизаветовском городище и масштабные работы на курганном могильнике. За шесть полевых сезонов было раскопано 103 кургана. Один из вопросов, который решался в ходе исследований, вопрос о местоположении «Дополемоновского Танаиса» и его соотношении с Елизаветовским городищем. Вывод: «...обширность находок и их время вполне отвечают древнему Танаису».

Миллер Александр Александрович (1875-1935 гг.) археолог, этнограф, действительный член Государственной академии истории материальной культуры, профессор Санкт-Петербургского университета, член Совета Эрмитажа, зав. Этнографическим отделом Русского музея, директор Русского музея (с 1918 по 1923 гг.).

Small works on the Site Elizavetovskaja and large-scale works on the burial mound. Over six field seasons, 103 burial mounds were excavated. One of the questions that was solved in the course of the research was the location of the "Pre-Polemon Tanais" and its correlation with the Site Elizavetovskaja. Conclusion: "...the vastness of the finds and their time fully correspond to the ancient Tanais".

1954 г. Елизаветовское городище



В 1954 г. Южно-Донская экспедиция Ленинградского отделения Института археологии АН СССР начала исследования Елизаветовского городища. С 1955 г. Нижне-Донская экспедиция института Археологии АН СССР ведет исследование Недвиговского городища (Танаиса). Экспедиции продолжают свою работу до настоящего времени. Вопрос о двух Танаисах снят окончательно.

In 1954, the South Don expedition of the Leningrad branch of the Institute of Archeology of the Academy of Sciences of the USSR began researching the Site Elizavetovskaja. Since 1955, the Nizhne-Don expedition of the Institute of Archeology of the USSR Academy of Sciences has been conducting research on the Site Nedvigovskoe (Tanais). Expeditions continue their work to this day. The question of the two Tanais is finally removed.

1955 г. Так началась своя работа Нижне-Донская экспедиция ...

Organization of the Lower Don Expedition (1955)

"В июне 1955 г. задыхающийся паровозик притащил на Недвиговскую платформу среди обычных для Недвиговки пассажиров группу людей, явно прибывших издалека и с любопытством осматривающихся вокруг: Это были сотрудники археологической экспедиции, которой предстояло возобновить раскопки древнего Танаиса."

Д.Б. Шелов



Аронова Т.М.



Шелов Д.Б.



Марца С.М.



...Мы поспешили на городище...перед нами простирался большой четырехугольник пустышей земли...

По сторонам четырехугольника протянулись заросшие травой широкие рвы, на дне которых жители хутора разбили огороды. Однообразный пейзаж оживляли лишь несколько коров, привязанных к кольшкам в разных местах городища. Вся поверхность городища была покрыта буграми и ямами самых разнообразных форм и размеров. В косых лучах солнца она напоминала море с бегущими волнами... Не перерыв ли здесь всё настолько, что нет смысла проводить на городище раскопки? Именно об этом предупреждали нас скептики, считавшие, что Недвиговское городище полностью разрушено.



...Было решено ограничиться двумя пробными раскопками на территории городища.

Второй раскоп был заложен в северо-восточной части городища около угловой башни. Эта башня (была) уже давно раскопана и выбрана на камень. Поэтому мы начали копать немного поодаль на сравнительно ровном месте... Уже на второй день работ мы столкнулись на остатки оборонительной стены. Рядом с оборонительной стеной раскопки открыли руины нескольких домов с внутренними мощеными двориками, с глубокими подвалами, колодцами и цистернами для сбора дождевой воды, с земляными ямами – зернохранилищами.



Сотни амфор, огромное количество обломков другой глиняной посуды, осколки стеклянных сосудов, металлические изделия, глиняные светильники, бронзовые монеты и многое другое было найдено в этих руинах в первый раскопный сезон.

Hundreds of amphorae, a huge amount of fragments of other pottery, fragments of glass vessels, metal objects, clay lamps, bronze coins and much more were found in these ruins during the first excavation season.



«Таким образом, первые же пробные работы на Недвиговском городище показали: скептики были неправы – городище хранит ещё много остатков древности, уцелевших от разрушений и разграбления, и исследования его весьма перспективны.»

Д.Б. Шелов
"Город потерянный и найденный" 1968 г.

"Thus, the very first trial works at the Site Nedvigovskoe showed: the skeptics were wrong - the site still keeps many remnants of antiquity that survived from destruction and plunder, and its research is very promising." D.B. Shelov "The Lost and Found City" 1968.

«Одновременно мы попробовали раскапывать древние могилы, окружающие городище, и тут получили интересные результаты, хотя многие погребения оказались разграбленными ещё в древности.»


"At the same time, we tried to excavate the ancient graves surrounding the site, and here we got interesting results, although many burials were plundered in ancient times."

Хроника исследований

Chronicle of studies

Первое десятилетие (1955-1964 гг.) - разведочные исследования на разных участках

The first decade (1955-1964) - exploration studies in different areas



Раскоп II (1955-1957 гг.) Начальный раскоп - Кропоткин Владислав Всеволодович.

Excavation II (1955-1957) The head of the bronze vase Vladislav Vsevolodovich Kroptokin.

Раскоп IV (1956-1957 гг.) Начало исследований, начальный раскоп - Анна Константиновна Корovina. Юго-западный угол основного четырехугольника. На этом этапе выявлены оборонительные стены II в.

Excavation IV (1956-1957) Start of the excavations. Anna Konstantinovna Korovina. South-western corner of the main quadrangle. On this stage, the defensive walls of the 2nd century AD were revealed.

Раскоп V Западный, восточный участки (1956-1962 гг.) - Каменский Игорь Сергеевич (1949 г.). Девять Деся Витальевич (1961-62 гг.). Заложено для выяснения продолжения Западного района до рва. Зафиксировано продолжение городской застройки III - II вв. н.э. на восток, для она была частично сдвинута при строительстве рва во II в. н.э.

Excavation V (1956-1962) Igor Sergeevich Kamenskiy (1949 g.), Deyanir Deyanir Vityalievich (1961-62 g.). Laid out to clarify the continuation of the Western part of the city to the ditch. The continuation of the urban development of the 3rd-1st centuries BC, 1st century AD to the east was recorded, where it was partially cut off during the construction of the ditch in the 2nd century AD.

Раскоп VII (1957 гг.) - Арсеньева Татьяна Михайловна, в западной части Западного городского района. Главная цель выяснения характера и времени сооружения вала, который считался внешней оборонительной оградой города. Установлено: вал - часть оборонительных сооружений XVII - XVIII вв. Под ним выявлены остатки стен и аямокост городской застройки III - II вв. н.э.

Excavation VII (1957) - Tatiana Mikhailovna Arsenyeva, in the western part of the Western City District. The main purpose of finding out the nature and time of the construction was the rampart, which was considered the outer defensive wall of the city. The following was established: the rampart was part of the fortifications of the 17th-18th centuries. Under it, the remains of walls and a pavement of urban development of the 3rd-2nd centuries BC were revealed.



Раскоп IX (1958-1963 гг.) - Арсеньева Татьяна Михайловна (1958-1960 гг.), Нагуляева Мария Арсеньевна (1959 г.), Болтунова Аная Ивановна (1961-1963 гг.). Открыта северная оборонительная стена Западного городского района и на отдельных участках прилегающие к ней помещения II - I вв. н.э.

Excavation IX (1958-1963) - Tatiana Mikhailovna Arsenyeva (1958-1960), Mariya Arsenyevna Nagulyaeva (1959), Anna Ivanovna Boltunova (1961-1963). The northern defensive wall of the Western urban region was revealed, and in some places adjacent to it, remains of the 2nd-1st centuries AD.

Раскоп XII (1960-1961 гг.) - Нагуляева Мария Арсеньевна. Заложено на юго-восточном углу основного четырехугольника. Выявлены ямы зернохранилища эллинистического периода и участок городской застройки II - III вв. н.э. - отдельные стены второй половины IV в. н.э.

Excavation XII (1960-1961) - Mariya Arsenyevna Nagulyaeva. Laid out on the southeast corner of the main quadrangle. The pits of a granary of the Hellenistic period and a site of urban development of the 2nd-3rd centuries AD were revealed, along with remains walls of the 4th century AD.

Раскоп XIII (1962 г.) - Кастаняна Елизавета Григорьевна. Выявлен участок западной оборонительной стены Западного городского района.

Excavation XIII (1962) - Elizaveta Grigorievna Kastanayana. A section of the western defensive wall of the Western urban area has been identified.

Некрополь, грунтовый могильник.

Раскоп III, 1955-1956 гг. Болтунова Аная Ивановна, 1961 г. Кастаняна Елизавета Григорьевна, 1963 г. Арсеньева Татьяна Михайловна, 1965-1966 гг. - Андреева Екатерина Михайловна. Заложено для определения наличия городского культурного слоя за восточным рвом основного четырехугольника. Установлено, что на этом участке нет городской застройки, не существовал грунтовый могильник. Выявлены 108 погребений.

Excavation III, 1955-1956 Boltunova Anna Ivanovna, 1961 Kastanayana Elizaveta Grigorievna, 1963 Arsenyeva Tatiana Mikhailovna, 1965-1966 Ekaterina Mikhailovna Andreeva. Laid out to determine the presence of the urban cultural layer behind the eastern moat of the main quadrangle. It was established that there was no urban development on this site, but there was a ground burial ground. A total of 108 burials were found.

Excavation V (1956-1958) Каминский Игорь Сергеевич (1956), Каменский Игорь Михайлович (1956-1958). Заложено в северо-восточной части Западного городского района, 78 погребений.

Excavation V (1956-1958) Kamenskiy Igor Sergeevich. Two destroyed burial mounds to the east and north of the site.



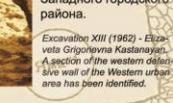
Раскоп XVI (1958-1961) - Мария Александровна Набаткина. Участок на юго-западном углу главной площади. На плане в границах раскопа обнаружены остатки жилищной застройки II-III вв. н.э.

Excavation XVI (1958-1961) - Mariya Aleksandrovna Nabatkina. The part of the southwest corner of the main quadrangle. On the plan, within the boundaries of the excavation, the remains of residential construction of the 2nd-3rd centuries AD were revealed.



Раскоп XVII (1962 г.) - Кастаняна Елизавета Григорьевна. Выявлен участок западной оборонительной стены Западного городского района.

Excavation XVII (1962) - Elizaveta Grigorievna Kastanayana. A section of the western defensive wall of the Western urban area has been identified.



Хроника исследований

Chronicle of studies

1965-1990 годы



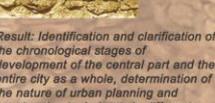


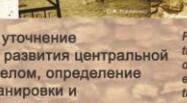

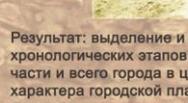



Главное направление исследований - изучение центральной части основного четырехугольника городища и продолжение исследований его юго-западного угла, начатых в 1956-57 гг. При этом учитывалась необходимость формирования экспозиции заповедника под открытым небом.

Раскоп IV, юго-западный угол, 1977-1993 г. (продолжение исследований 1961, 1964-1966 гг.) начальники раскопов - Т.М. Арсеньева, Ю.П. Ефанов, В.Е. Максименко, П.М. Казакова, С.А. Науменко.

Раскоп VI, центральный, западная линия оборонительных укреплений (центр). Западная часть городских кварталов к востоку от нее (1961, 1964-1989 гг.) - начальники раскопов Д.В. Деопик, Г.А. Бандиленко, С.А. Науменко.

Раскоп XIV, восточная часть кварталов центральной линии, примыкает к раскопу VI центрального, 1970-1992 гг. начальники раскопа - Ф.М. Штителман, С.А. Науменко.

The main direction of research is the study of the central part of the main quadrangle of the Site and the continuation of studies of its south-western corner, started in 1956-1957. At the same time, the need to form an open-air exposition of the reserve was taken into account. **Excavation IV**, southwest corner, 1977-1993 (continued research in 1961, 1964-1966), supervisors of the excavations - T.M. Arsenyeva, Yu.P. Efanov, V.E. Maksimenko, P.M. Kazakova, S.A. Naumenko. **Excavation VI**, central, western defensive line (center). The western part of the city blocks to the east of it (1961, 1964-1989) - the chiefs of the excavations L.V. Deopik, G.A. Bandilenko, S.A. Naumenko. **Excavation XIV**, the eastern part of the central line quarters, adjoins excavation VI central, 1970-1992 - the chiefs of the excavation F.M. Shitelman, S.A. Naumenko.



Результат: выделение и уточнение хронологических этапов развития центральной части и всего города в целом, определение характера городской планировки и строительных приемов в различные хронологические периоды. Последовательность и особенности сооружения западной оборонительной линии.

Result: Identification and clarification of the chronological stages of development of the central part and the entire city as a whole, determination of the nature of urban planning and construction techniques in different chronological periods. The sequence and features of the construction of the western defensive line.


Последние десятилетия 1991-2010 гг.

Исследования переносятся на новые участки городища. Основной четырехугольник. Раскоп XIX, южная часть центра городища, 1993-2003 гг. Герасимов Арсентьевич институт. Начальники раскопа Б. Бейттер (1993-2000 гг.), И. Формазир (2001-2003 гг.).

Раскоп XX, восточная часть XIV, возможный храмовый комплекс, 1994-1997, 1999 гг. - начальники раскопа С.А. Науменко.

Западный городской район, раскоп XXV, 1999-2010 гг. Стрел Институт археологии Варшавского университета. Начальник раскопа - Т. Шольц.

The last decades 1991-2010. Studies were transferred to new areas of the Site. Main quadrangle. **Excavation XIX**, southern part of the center of the settlement, 1993-2003. German Institute of Archaeology. Supervisors of the excavation are B. Beitter (1993-2000), I. Formazir (2001-2003). **Excavation XX**, east of Excavation XIV, possible temple complex, 1994-1997, 1999 - the chiefs of the excavations S.A. Naumenko. **Excavation XXV**, western part of the Western City District, 1999-2010. Chief of the excavation T. Scholtz.




Последние годы ведется интенсивное исследование центральной части западной оборонительной линии основного четырехугольника (раскоп VI - центральный, С.А. Науменко), начаты исследования центральной части южной оборонительной линии (раскоп XIX, С.М. Ильищенко). В связи с интенсивной застройкой квартала Недвигово стало возможным выявление и изучение новых городских районов (Западный пригород, Нижний город, С.М. Ильищенко), а также значительных участков грунтового могильника. Его исследование, как и в предыдущие годы, также ведется на территории музея, в зонах строительства (Л.Н. Грановая, И.В. Толочко, С.М. Ильищенко). **Excavation XXV** has been carried out on the territory of the main quadrangle of the settlement. **Excavation VI** (central, S.A. Naumenko), studies began on the southern part of the main quadrangle of the settlement. **Excavation XIX**, S.M. Ilyshchenko. In connection with the intensive development of the Nedvigovo area it became possible to identify and study new urban areas (Western suburb, Lower City, S.M. Ilyshchenko), as well as significant sections of the ground burial ground. Its research, as in previous years, was also carried out on the territory of the museum, in the construction areas (L.N. Granovaya, I.V. Tolochko, S.M. Ilyshchenko).

Отрады

Archaeological Teams

Западный городской район, III в. до н.э. – рубеж I в. до н.э. – I в. н.э.
Отряд Института археологии Варшавского университета. Руководитель Т. Шолль. 1996-2010 гг. и далее.
Раскоп XVII/2, некрополь западный, (1996-1998 гг.). Наряду с исследованными погребениями III в. н.э., выявлены следы сезонного обитания представителей салтовско-маякской культуры VIII-X вв.
Раскоп XXV, 1999-2010 гг. и далее. Заложен с учетом выявленных в предшествующие годы участков оборонительных стен (раскопы VII, XIII) в западной части указанного района города.
Главный результат: оборонительный ров вдоль западной линии крепостных стен, каменная опора моста через него к городским воротам. Открыты и сами ворота в оборонительной стене, а также участок городской застройки за ними. Это позволило по-новому реконструировать систему обороны Танаиса до момента его разрушения в 8 в. до н.э. «за неповиновение» боспорским царем Птолемеем.

West District, III c. AD – 1 cc. BC/AD.
The team of the Archaeological Institute of Warsaw. Head of the team: T. Scholl. 1996-2010 and further.
Trench XVII/2, western part of the Necropolis (1996-1998). During the exploration of the burials of the III c. AD, traces of seasonal habitation of the Sallavo-Mayak culture's people (VIII-X cc.) were discovered.
Trench XXV, 1999-2010 and further. It was made with taking into account the sections of defensive walls identified in previous years (Trenches VII, XIII) in the western part of the specified city area.
The main result: the defensive ditch along the western line of the fortress walls, the base of the stone bridge across the ditch that led to the city gate. The gate in the defensive wall was also excavated, as well as the urban building area behind it. This allowed making the new reconstruction of the Tanais defense system before city's destruction in 8 AD "because of disobedience" by the Bosphoran king Ptolemaion.



Городище. Основной четырехугольник.
Отряд Германского Института археологии.
Раскоп XIX, 1993-2003 гг. Руководитель Б. Бёттер 1993-2001 гг., И. Форназар 2001-2003 гг.

Поставлена задача: определить местоположение городской площади в районе южного въезда в город с использованием данных геофизических измерений. Результат: новый участок города второй половины III в. до н.э. – сер. III в. н.э., IV – V вв. н.э. Открыты фундаментальные сооружения, возведенные в эллинистический период и существовавшие вплоть до гибели города в середине III в. н.э. (лестница-стилобат, городская площадь, улицы, усадьбы). Для Танаиса IV – V вв. – планировочная структура городских кварталов с выделением трех строительных периода. Найдено большое количество обломков мраморных плит с надписями и плит с именными знаками боспорских царей II – середины III вв. н.э., которые использовались теперь как строительный материал.

The Site of Tanais. The main quadrangle.
The team of the German Archaeological Institute.
Trench XIX, 1993-2003. Head of the team: B. Böttger (1993-2001), J. Fornasier (2001-2003).
The task was to determine the location of the city square in the area near the southern gate of the city using the data of geophysical measurements. The result was a new section of the city dated from the second half of the III century BC to the middle of the third century AD and the IV-V centuries AD. The fundamental buildings that were made in the Hellenistic period and existed until the destruction of the city in the middle of the III century AD (the stylobate, staircase, the city square, streets, estates) were discovered. Tanais of the IV-V cc. AD was characterized by the planned structure of city blocks with the location of three construction periods. A large number of fragments of marble slabs with inscriptions and plates with the names of the Bosphoran kings of the II - mid-III cc. AD were found, which were used as building material that time.

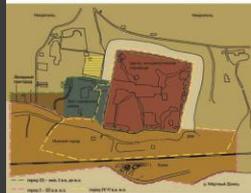
Округа Танаиса.
В составе экспедиции в первые десятилетия – отряды, ведущие исследования известных поселений округа Танаиса, проводившие разведки в дельте Дона и окрестностях заповедника. В восьмидесятых годах – отряд археологической лаборатории института РГУ, работавшая в зонах мелиоративного строительства (Цимлянская оросительная система, С.А. Науменко).
Сухо-Чалтырское городище 1957 г. Сухо-Чалтырский отряд. И.Т. Кругликова.
Подозовское городище. Азовский отряд. И.С. Каманецкий. 1963, 1964, 1967, 1970, 1971 гг. (совместно с Азовским краеведческим музеем).
Нижне-Гниловское городище. Нижне-Гниловский отряд. Исследование некрополя 1975, 1976 гг. В.В. Чалый.
Разведки в дельте Дона 1958 г. Д.Б. Шелов, И.Т. Кругликова, 1964 г. И.С. Каманецкий (совместно с Азовским краеведческим музеем).

The surrounding area of Tanais.
In the first decades of the expedition, there were teams conducting research of the famous settlements in the same region as Tanais, as well as making research in the Don Delta and the surrounding area of the Museum-Reserve. In the 1970s, a team of the archaeological laboratory of the Russian State University History Faculty worked in the areas of reclamation construction (Tsimlyanskaya irrigation system, S.A. Naumenko).
The Sucho-Chaltyrskoye Site, 1957. The Sucho-Chaltyrskoye team. I.T. Kruglikova.
The Podzovskoye Site, The Azov team: I.S. Kamanevskiy, 1963, 1964, 1967, 1970, 1971 (jointly with the Azov Museum of Local Lore).
The Lower-Gnilovskoye Site. The Lower-Gnilovskoye team. Research of the Necropolis, 1975, 1976. V.V. Chaluy.
Explorations in the Don Delta, 1958. D.B. Shelov, I.T. Kruglikova, 1964. I.S. Kamanevskiy (jointly with the Azov Museum of Local Lore).



Итоги

Results



Первоначально раскопки осуществлялись совместно с Ростовским областным музеем краеведения. Начальником Нижне-Донской экспедиции Института археологий АН СССР с 1955 по 1972 г. был Д.Б. Шелов, а с 1972 г. по 2012 г. – Т.М. Арсеньев. Ныне исследования осуществляет археологическая экспедиция музея-заповедника «Танаис».
С 1993 г. по 2013 г. в составе экспедиции работал отряд Германского Института археологии. В 1996 г. в состав экспедиции вошел отряд Варшавского Университета, ведущий работы и в настоящее время. На сегодняшний день раскопками вскрыты примерно двадцатая часть древнего города, а также небольшая территория городского некрополя. Сформированы уникальные атлантовые фондовые коллекции и неповторимая экспозиция «под открытым небом», которую составляет большинство исследованных участков городища. В эту экспозицию входят также реконструкции античных сооружений на музейной усадьбе и лагерь. Предметы из раскопок, хранящиеся в фондах музея-заповедника, составляют более 140 тысяч единиц.
В фондах создан уникальный «Зал амфорных атлантов» – единственный в Европе опыт открытого хранения амфорной тары.

Initially the excavations were carried out jointly with the Rostov Regional Museum of Local Lore. D.B. Shelov was the Head of the Lower Don Expedition of the Institute of Archaeology of the Soviet Academy of Sciences from 1955 to 1972. T.M. Arsenyev headed the Expedition from 1972 to 2012. Now the research is carried out by the archaeological expedition of the Museum-Reserve «Tanais».
From 1993 to 2003, a team of the German Archaeological Institute worked as part of the expedition. In 1996, the team of the University of Warsaw joined the expedition, and it still works now.
Nowadays, excavations have uncovered about the twentieth part of the ancient city, as well as a small area of the city's Necropolis. Unique collections of archaeological elements have been formed, and the outstanding open-air exposition, which includes the majority of the researched sites of the settlement, has been created. This exhibition also includes reconstructions of ancient structures in the Museum estate and the camp.
The objects from the excavations, stored in the Museum-Reserve, include more than 140 thousand items from the excavations.
In Tanais' depository the unique hall of amphora Atlantes has been created – the first and only case of amphora reconstructed upon storage in Russia.

Нижне-Донской экспедицией были исследованы значительные участки основного четырехугольника городища и других его районов, грунтового некрополя (кладбища) к западу, северу и востоку от городища и курганного могильника. На основании полученных археологических данных и огромного археологического материала установлены:

1. Время существования города – первая четверть III в. до н.э. – V в. н.э., его территория и топография в конкретные хронологические периоды:
– Танаис эллинистический (ранний) с первой четверти III в. до н.э. – от основания города «греками, авладошими Боспором» до рубежа I в. до н.э. – I в. н.э. – времена разрушения города «за неповиновение» боспорским царем Птолемеем.
– Танаис I – III вв. н.э. – время восстановления города и превращения его в крупный торгово-ремесленный центр, посредник между античным миром и кочевой степью, и его гибели в огне огромного пожара. Это событие связывают с пожарами готлов.
– Танаис IV – V вв. н.э., возникший на месте погибшего города примерно через полвека, имевший двойной состав населения и другую культуру, также погиб в огне пожара. Его гибель связывают с передвижением гуннов.
2. Характер городской планировочной структуры в конкретные хронологические этапы.



3. Наличие оборонительных сооружений (стены с башнями, ров) в допелемновском Танаисе, восстановленных и перестроенных в начале II в. н.э., а затем в середине II в. н.э.
4. Состав населения города и происходящие здесь этнические процессы. С учетом пограничного положения города с кочевой степью, здесь сложилась своеобразная синкретическая культура – результат смешения культур греческой и местных племен.
5. Археологические материалы, полученные в закрытых комплексах сер. III в. н.э., сохранившиеся неперезоженных с момента гибели города, стали эталонными при разработке типологии керамического материала, прежде всего амфор, и их датировки.



При этом котелье, сыне Великого царя Рескупориды, я, Хордман, сын Форабага, поправил на собственные средства ворота, восстановил городу и купцам через эпилитовые стены Деметрия, сына Фазинама, и приставов Фалларана, сына Асторы, Родома, сына Оваммаста, и архитектора Деметрия, сына Ероя, в 526 г. и месяце июле I г.



The Lower Don Expedition explored significant areas of the main quadrangle of the Site, other districts of the ancient city, the ground grave field of the Necropolis (Cemetery) in the west, north and east of the city and the kurgan grave field. Based on the archaeological data and the huge archaeological material, the following facts are obtained:

1. The city existed from the first quarter of the III century BC to the V century AD. Its territory and topography in specific chronological periods are:
– The Hellenistic Tanais: from the first quarter of the III century BC (from the foundation of the city by the «Greeks who own the Bosphoros») to the beginning of the I century AD (the time of the city's destruction «because of its disobedience» by the Bosphoran king Ptolemaion).
– Tanais of the III c. AD: the time from the restoration of the city and its transformation into a major trade and craft center, the mediator between the ancient world and the nomadic steppe – to the city's death in the huge fire. This event is associated with the campaigns of the Goths.
- Tanais of the IV-V cc. AD: the settlement arose on the site of the lost city about half a century later, and it had different population and different culture. Later it also died in the fire. His end is associated with the migration of the Huns.
2. The nature of the urban building structure has specific chronological stages.
3. Tanais had defensive structures (walls with towers, ditches) before Polemon's campaign. They were restored and rebuilt at the beginning of the II century AD, and then in the middle of the II century AD.
4. The structure of the city's population and the ethnic processes that have taken place here are explored. Taking into account the borderline position of the city near the nomadic steppe, a kind of syncretic culture has developed here: the result of mixing the cultures of the Greeks with the culture of the local tribes.
5. The archaeological materials obtained in the closed complexes of the middle of the third century AD, which have remained untouched since the end of the city, have become a standard for the development of the typology of ceramic material, primarily amphora, and their dating.



Полевые археологические исследования



Вынос пифоса из раскопа



Раскопки польского отряда в западном пригороде Танаиса



Подвал дома танаита после зачистки




Зачистка одного из культурных напластований при раскопках западной линии укреплений



Некрополь Танаиса. Катакомбное погребение

Музеефицированные раскопы на территории Городища (16000 кв.м.). Некрополь.

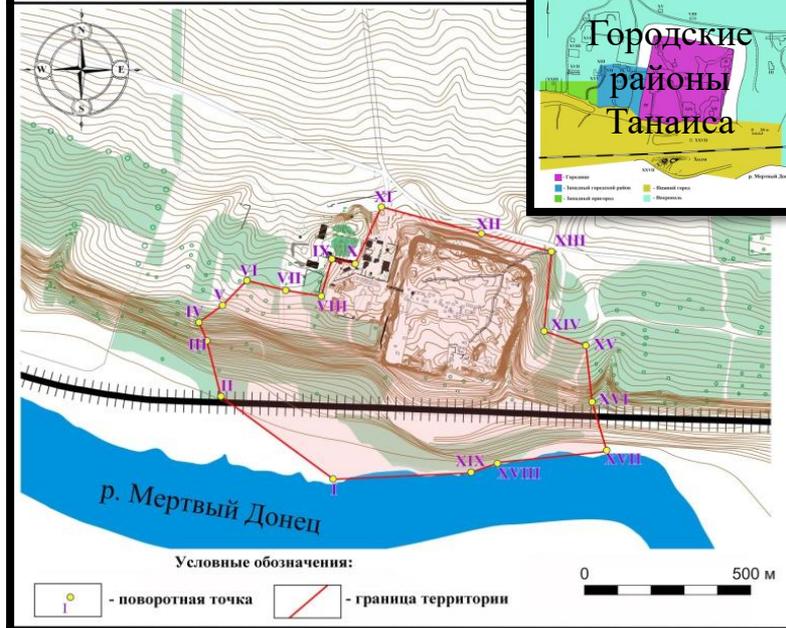


Топография Танаиса (площадь памятника – 31,15 га)

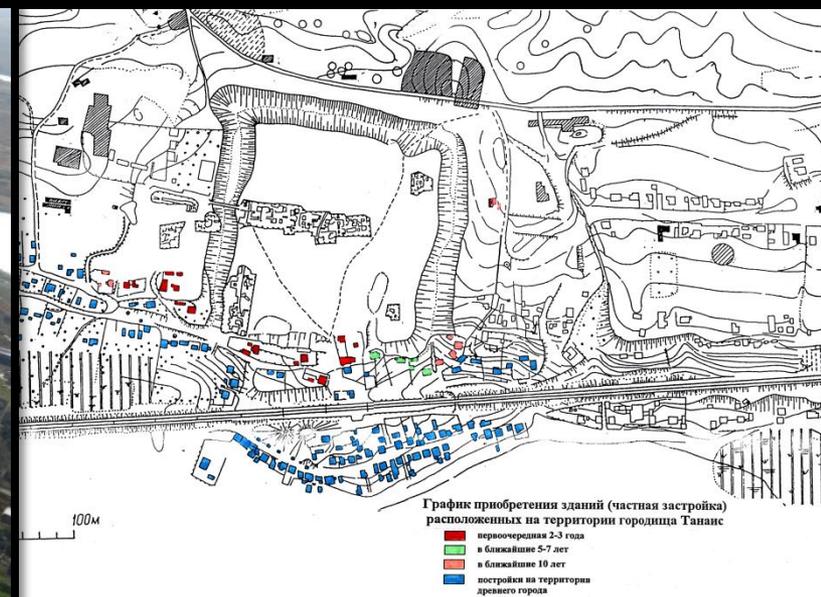
Карта «Городище Танаис и его буферные зоны»



Граница территории объекта культурного (археологического) наследия федерального значения «Городище Танаис» (чертеж).



Вид на городище сверху с С-3



МУЗЕЙ-ЗАПОВЕДНИК «ТАНАИС»



Земельный участок музея-заповедника



Поворот на Танаис с автодороги Ростов-Таганрог



Северный вход на территорию музея-заповедника



Деревянный пешеходный помост на городище

Экспозиционно-выставочные и фондовые здания



Фондохранилище



Музей истории Танаиса



Выставочный комплекс



Музей исторического костюма

Музей истории Танаиса



Музей исторического костюма



Один из залов выставочного комплекса




Пифосы Танаиса



Амфорный зал в здании фондохранилища



Археологические находки



Исторические реконструкции на территории музея-заповедника



«Половецкое святилище»



«Римский мост»
через крепостной ров



зима

Реконструкция
крепостной башни



Макет оборонительных
сооружений Танаиса
в масштабе 1:10



«Хижина меота»- жителя
сельской округи Танаиса



лето

Экскурсии и интерактивные мероприятия



Экскурсии по Городищу



Экскурсии по экспозициям музеев



Исторические практикумы и мастер-классы по древним ремеслам, занятиям и обрядам

Ежегодные театрализованные праздники: «День Танаиса», «Пушкин и древности»




Издательская и сувенирная продукция



Танаис – научно-просветительный, музейно - педагогический и научно-исследовательский центр



Доктор археологии Бурхард (ФРГ) на раскопках в Танаисе



Тур Хейердал (Норвегия) в Танаисе



Научная археологическая конференция в Танаисе



Научно-практический семинар-стажировка по музейной педагогике



Участники конференции по сохранению археологического наследия



Студенты на керамичке. (Археологическая и музейная практика)

Планы реконструкции музея-заповедника «Танаис»



Эскизный проект генерального плана



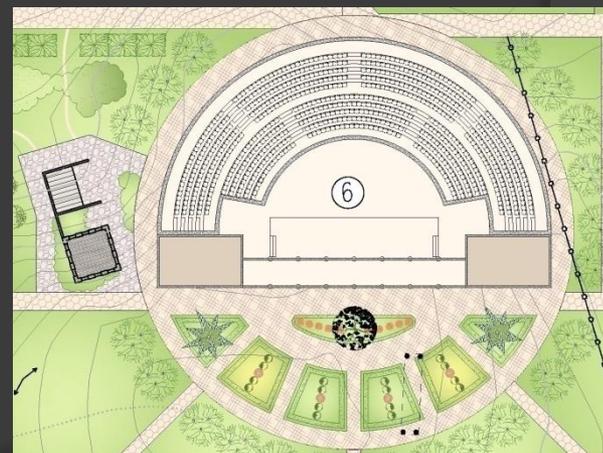
Новое музейное здание



Парк исторических
реконструкций



Детский познавательно-
игровой центр
«Маленький Танаис»



Летний театр «Одеон»